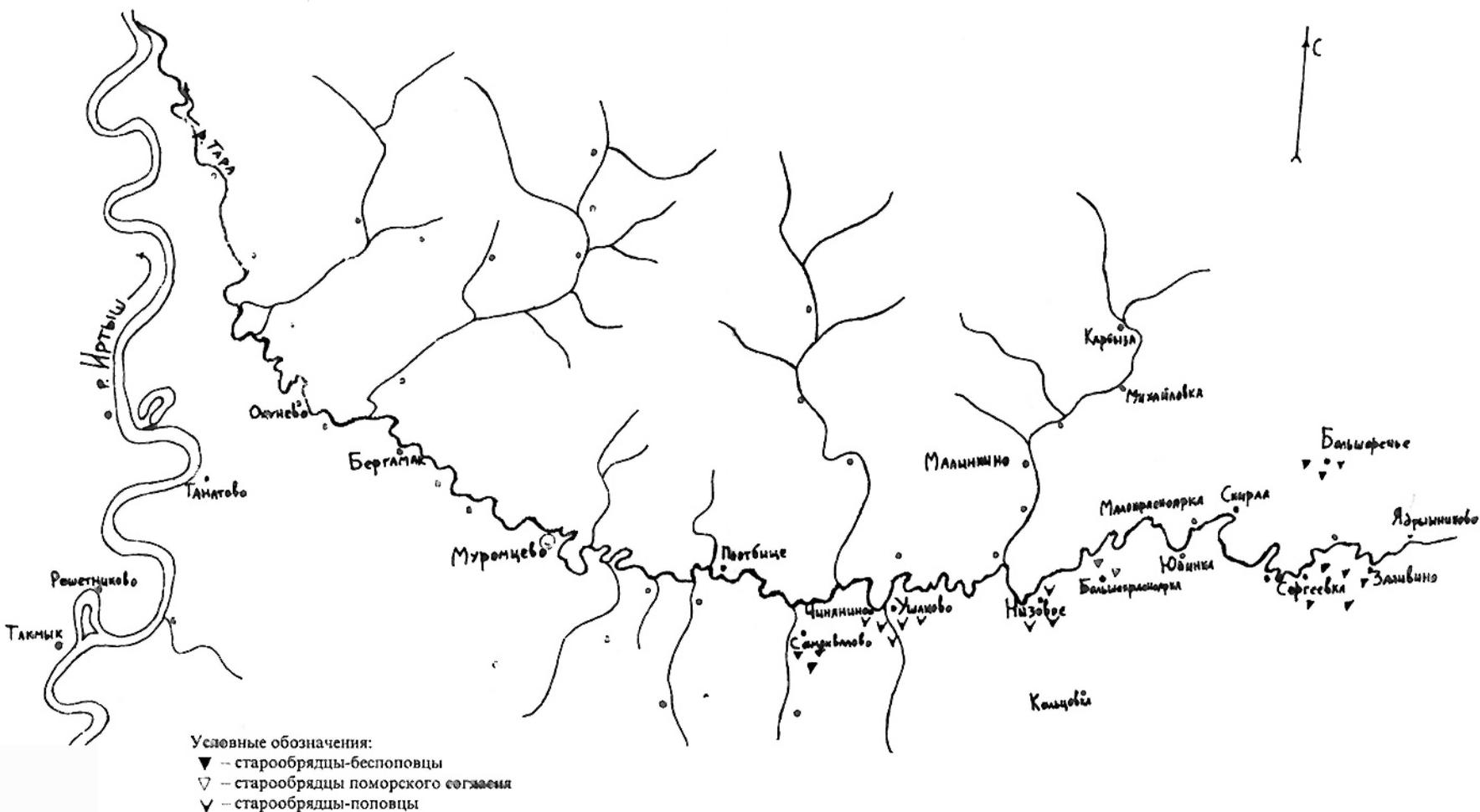
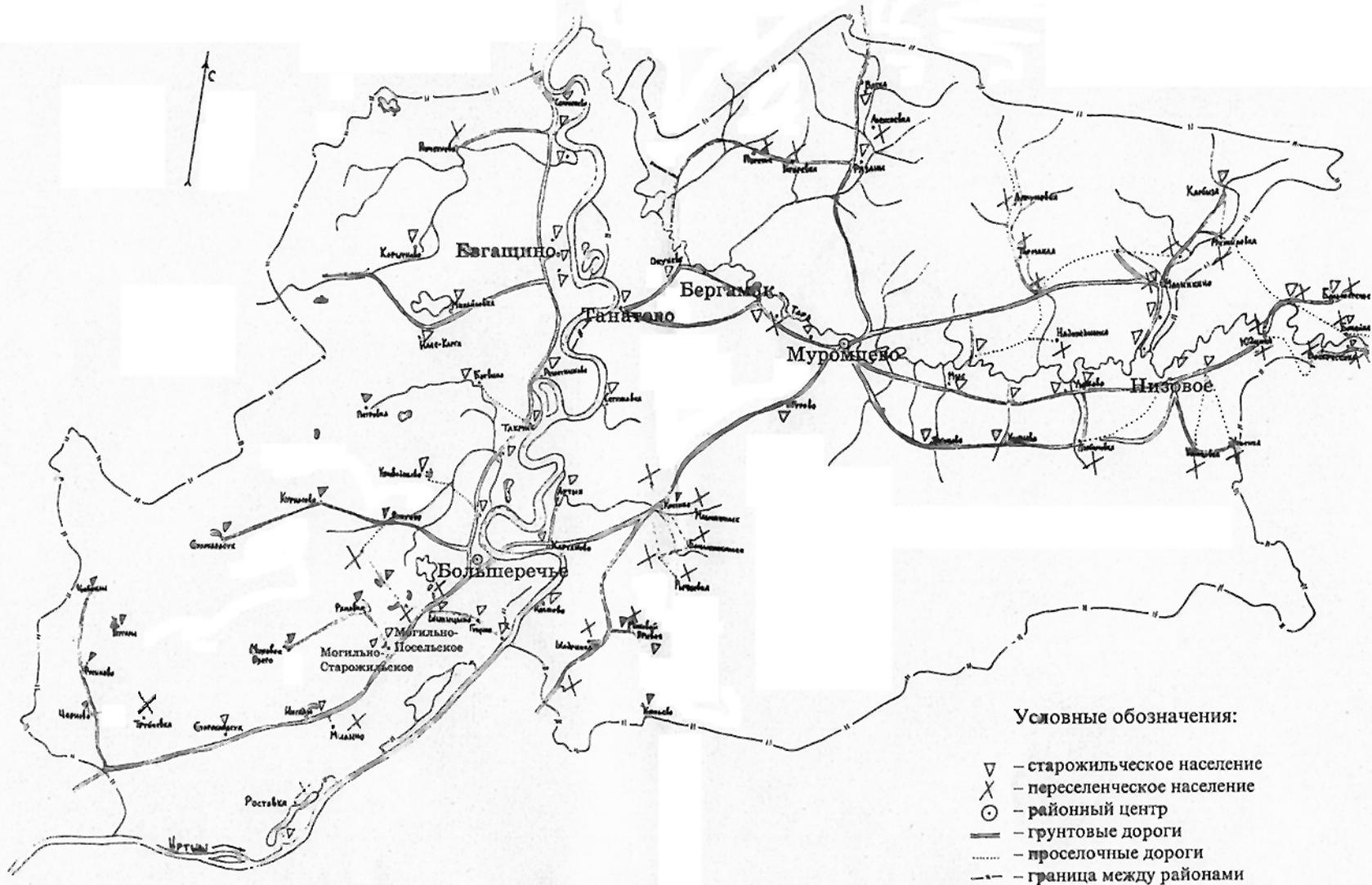


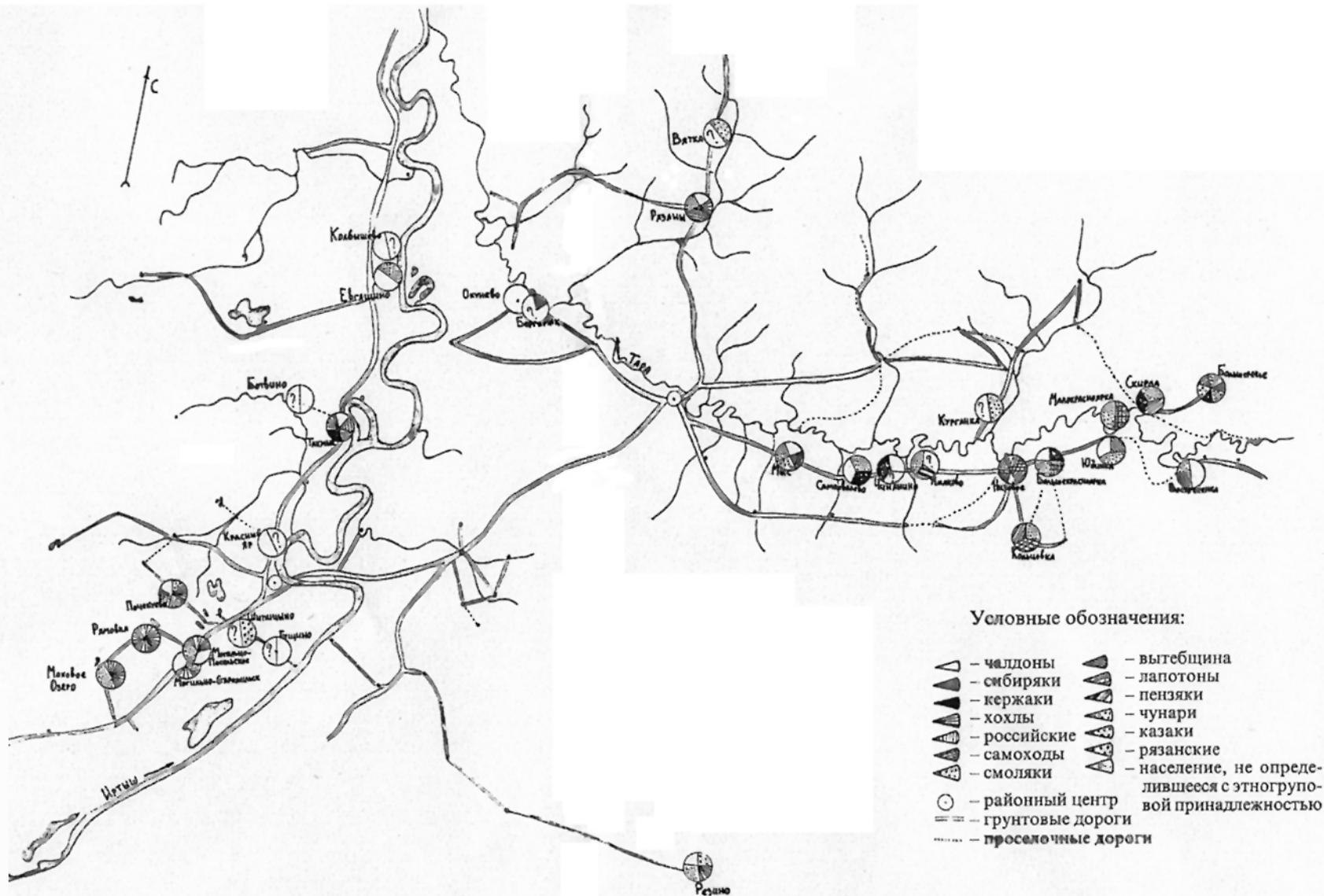
РАЗМЕЩЕНИЕ ГРУПП РУССКОГО НАСЕЛЕНИЯ В ОМСКОМ ПРИИРТЬЕШЬЕ



Карта 1. Старообрядческое население деревень среднего течения р. Тары (начало XX в.)



Карта 2. Старожило-переселенческое население Большереченского и Муромцевского районов Омской области (начало XX в.)



Карта 3. Этногрупповой состав русского населения Омского Прииртышья (конец XX в.)